

DNP PROTECT

“ก้าวไปสู่เป้าหมาย
25%” (80.88 ล้านไร่)

“ด้วยกัน”

DNP PROTECT

“วิสัยทัศน์ อส.”

**“เพิ่มพื้นที่ป่าอนุรักษ์ให้ได้
ร้อยละ 25 (80.88) ล้านไร่
ของพื้นที่ประเทศ
ภายในปี พ.ศ. 2569”**

ตาราง ข้อมูลสรุปตามพื้นที่รับผิดชอบของสำนักบริหารพื้นที่อนุรักษ์

พื้นที่ป่าอนุรักษ์	พื้นที่รวม	คงสภาพป่า	ไม่มีสภาพป่า		แหล่งน้ำจืด	ทะเล	
			ตั้งแต่ก่อน ปี พ.ศ. 2545	ช่วงหลังปี พ.ศ. 2545			
ภาพรวมกรมอุทยานแห่งชาติ สัตว์ป่า และพันธุ์พืช	72,376,632.21	61,089,506.38	3,770,422.46	2,566,186.31	1,690,491.96	3,260,025.11	
สำนักบริหารพื้นที่อนุรักษ์ที่ 1 (ปราจีนบุรี)	พื้นที่ดำเนินการ	3,702,544.56	3,293,119.02	335,127.70	64,976.40	9,321.44	-
	จ.สระบุรี	68,050.48	60,468.99	6,565.57	1,015.92	-	-
	จ.ปราจีนบุรี	696,749.90	641,554.87	45,735.15	8,966.08	493.79	-
	จ.นครนายก	358,988.65	356,944.47	730.25	1,095.59	218.34	-
	จ.สระแก้ว	669,481.58	646,153.17	8,119.92	14,880.72	327.78	-
	จ.นครราชสีมา	1,660,684.99	1,380,095.49	240,846.64	31,796.98	7,945.88	-
	จ.บุรีรัมย์	248,571.11	207,894.10	33,122.00	7,219.38	335.64	-
	จ.สุรินทร์	17.85	7.93	8.17	1.74	-	-
สำนักบริหารพื้นที่อนุรักษ์ที่ 1 (สาขาสระบุรี)	พื้นที่ดำเนินการ	305,449.55	194,241.28	22,437.43	3,593.77	85,177.07	-
	จ.ปทุมธานี	81.53	-	81.53	-	-	-
	จ.พระนครศรีอยุธยา	61.56	-	61.56	-	-	-
	จ.ลพบุรี	206,201.81	106,931.49	19,583.21	1,443.81	78,243.30	-
	จ.สิงห์บุรี	286.79	223.09	55.74	7.96	-	-
	จ.สระบุรี	95,414.34	83,865.50	2,603.62	2,011.45	6,933.77	-
	จ.นครราชสีมา	2,480.14	2,321.61	30.30	128.23	-	-
	จ.ชัยภูมิ	564.21	540.43	21.47	2.31	-	-
	จ.เพชรบูรณ์	359.16	359.16	-	-	-	-
สำนักบริหารพื้นที่อนุรักษ์ที่ 2 (ศรีราชา)	พื้นที่ดำเนินการ	2,309,805.54	1,776,734.22	122,369.00	23,022.30	7,240.65	380,439.38
	จ.ฉะเชิงเทรา	1,027,278.76	910,858.58	92,568.84	14,737.45	120.28	8,993.60
	จ.ฉะเชิงเทรา	407,694.77	399,908.93	6,332.82	1,315.80	137.21	-

MUST DO

“ดูแลรักษาป่าเดิม 66.03 ล้านไร่”

- มีสภาพป่า 61.08 ล้านไร่

- ทะเล + น้ำ 4.95 ล้านไร่

“แก้ไขพื้นที่ขัดแย้งเดิม 6.34 ล้านไร่”

“เพิ่มพื้นที่ป่า (ใหม่) 8.51 ล้านไร่”

๑

๕

๕

ทวงคืน
ผืนป่า

“พลิกฟื้น
ผืนป่า
สู่
การพัฒนา
ที่ยั่งยืน”

๑.สร้างความเข้าใจ/ทุกฝ่าย
มีส่วนร่วม : “ประชารัฐ”

๒.แก้ไขแนวเขต/One map

๓.รักษาป่าสมบูรณ์/บังคับ
ใช้กฎหมายต่อผู้บุกรุก

๔.ผ่อนผันผู้ยากไร้/จัดสรรที่
ทำกิน(คทช.)

๕.เพิ่มพื้นที่ป่า/พื้นที่สีเขียว

๑.Zoning/ป้องกันบุกรุก
พื้นที่ป่าต้นน้ำซ้ำ : ให้ป่า
ฟื้นตนเอง
๒.ปลูกป่า : พื้นที่ยึดคืน/
ป่าเสื่อมโทรม
๓.ส่งเสริมอุตสาหกรรม
ป่าไม้
/จากป่าปลูก
๔.ส่งเสริมปลูกไม้มีค่า :
เป็นเงินออม /เงินมรดก
๕.ส่งเสริมปลูกต้นไม้ใน
พื้นที่หน่วยงาน/ที่
สาธารณะ



ท่านเคยเจอปัญหาเหล่านี้
หรือไม่



ย้ายมาใหม่

ไม่ทราบแนวเขต

ไม่มีข้อมูลที่ดีเดิม

สงสัยพื้นที่ บุกรุกใหม่?



คนที่รู้/เอกสารที่มี

ข้อมูลแนวเขต

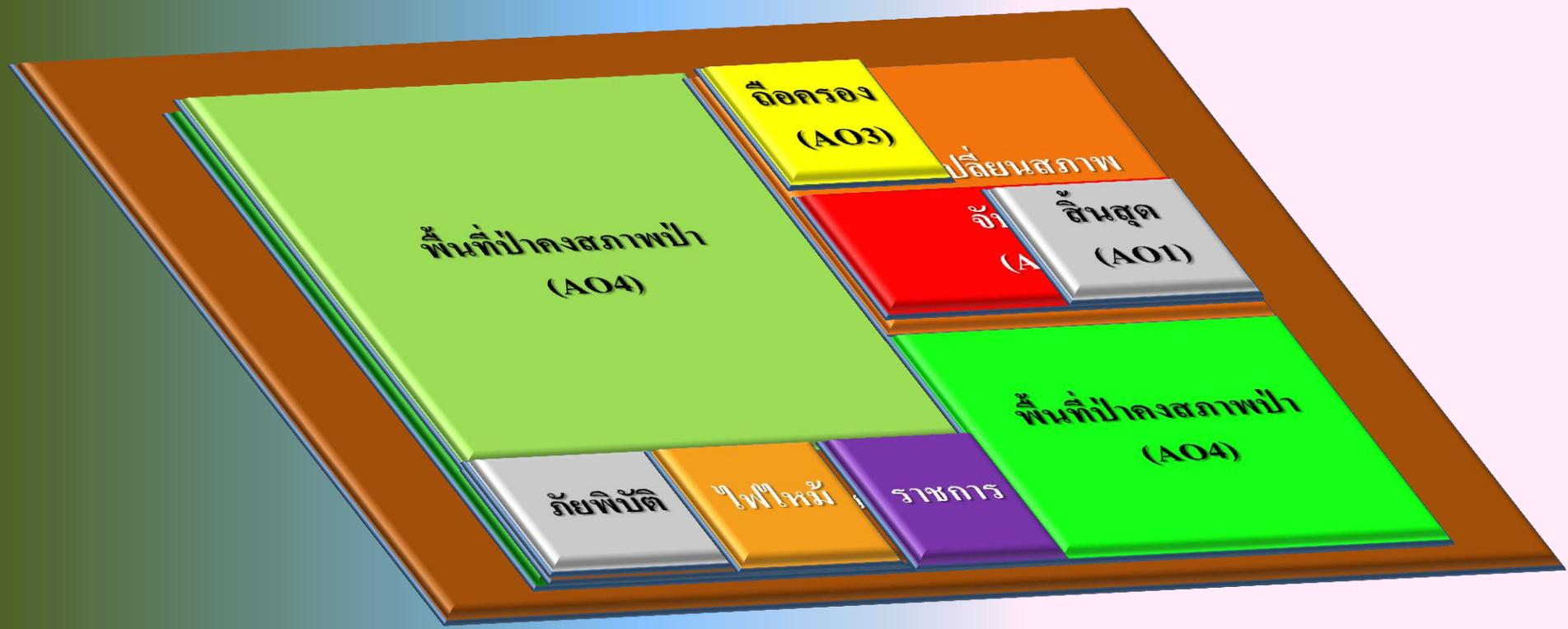
สารบบคดี (ที่เป็นปัจจุบัน)

ข้อมูลตรวจสอบพิสูจน์สิทธิ์

สาเหตุ




พลวัต (DYNAMIC) ของ AO



ที่มาของ AO

ความพร้อม



สำนักป้องกัน ปราบปราม และควบคุมไฟป่า Forest Protection and Fire Control Office



นายต๋อง ชัยชนะชัย
มอ. สป.ป.

หน้าหลัก

ผู้บริหาร

โครงสร้างหน่วยงาน

สายด่วน 1362



ด้วยเกล้าด้วยกระหม่อม
ข้าพระพุทธเจ้า ข้าราชบริพารของกรมป้องกัน กรมอุทยานแห่งชาติ สัตว์ป่า และพันธุ์พืช



- หน้าหลัก
- ค้นหา
- ค้นหาขั้นสูง
- เพิ่มข้อมูล
- ติดตามผล 422
- INSIGHT
- ข้อมูล

ผลการประเมินความพึงพอใจ (78.2% rating)



แบบสอบถามความพึงพอใจการใช้งาน

ระบบสารสนเทศเพื่อการจัดการการดำเนินงานตามแผนปฏิบัติการพื้นที่ป่าหมายป้องกันและปราบปรามการลักลอบบุกรุกพื้นที่ป่า ของกรมอุทยานแห่งชาติ สัตว์ป่า และพันธุ์พืช
Management Information System for The Area of Operation Action Plan for Illegal Forest Land Encroachment Protection and Control, Department of National Park Wildlife and Plant Conservation

ค้นหา

สรุป ข้อมูล ณ วันที่ 28 สิงหาคม 2560
กรมอุทยานแห่งชาติ สัตว์ป่า และพันธุ์พืช

AO - 1 : 4,499 แปลง / 44,467.87 ไร่ | AO - 2 : 6,900 แปลง / 89,510.87 ไร่ | AO - 3 : 100,756 แปลง / 6,401,710.78 ไร่ | AO - 4 : 6,242 แปลง / 33,580,975.98 ไร่ |

จำนวนทั้งหมด 118,397 แปลง / เนื้อที่ทั้งหมด : 40,116,665.49 ไร่

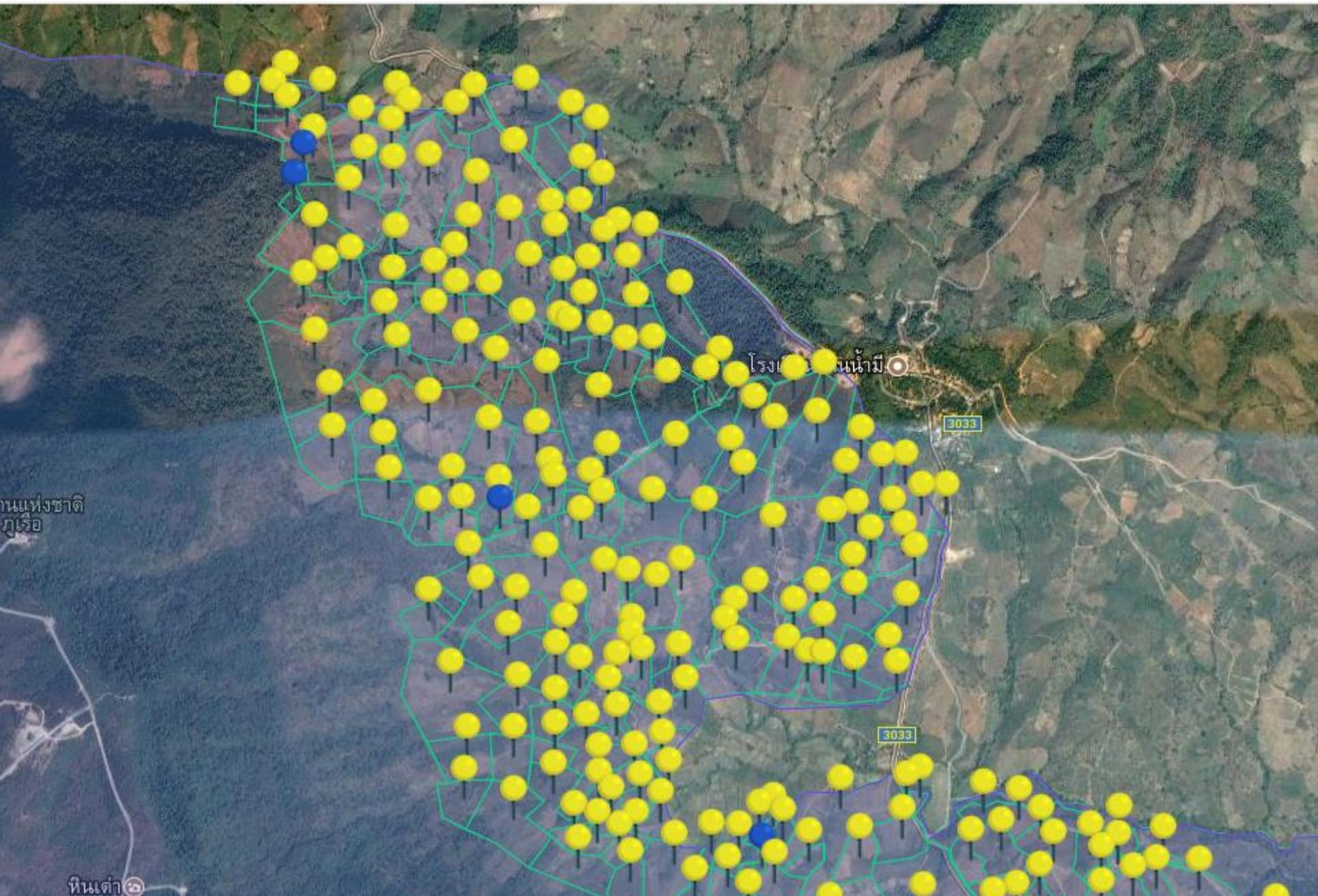
ภูข้าว ได้ตรวจสอบข้อมูลของ ส่วน
รุกชาติภูข้าว - 3 hours ago

สำนักบริหารพื้นที่อนุรักษ์ที่ 3 (บ้านโป่ง)
ได้ Upload file 701.pdf | อช.เขา
แหลม/701 - 3 hours ago

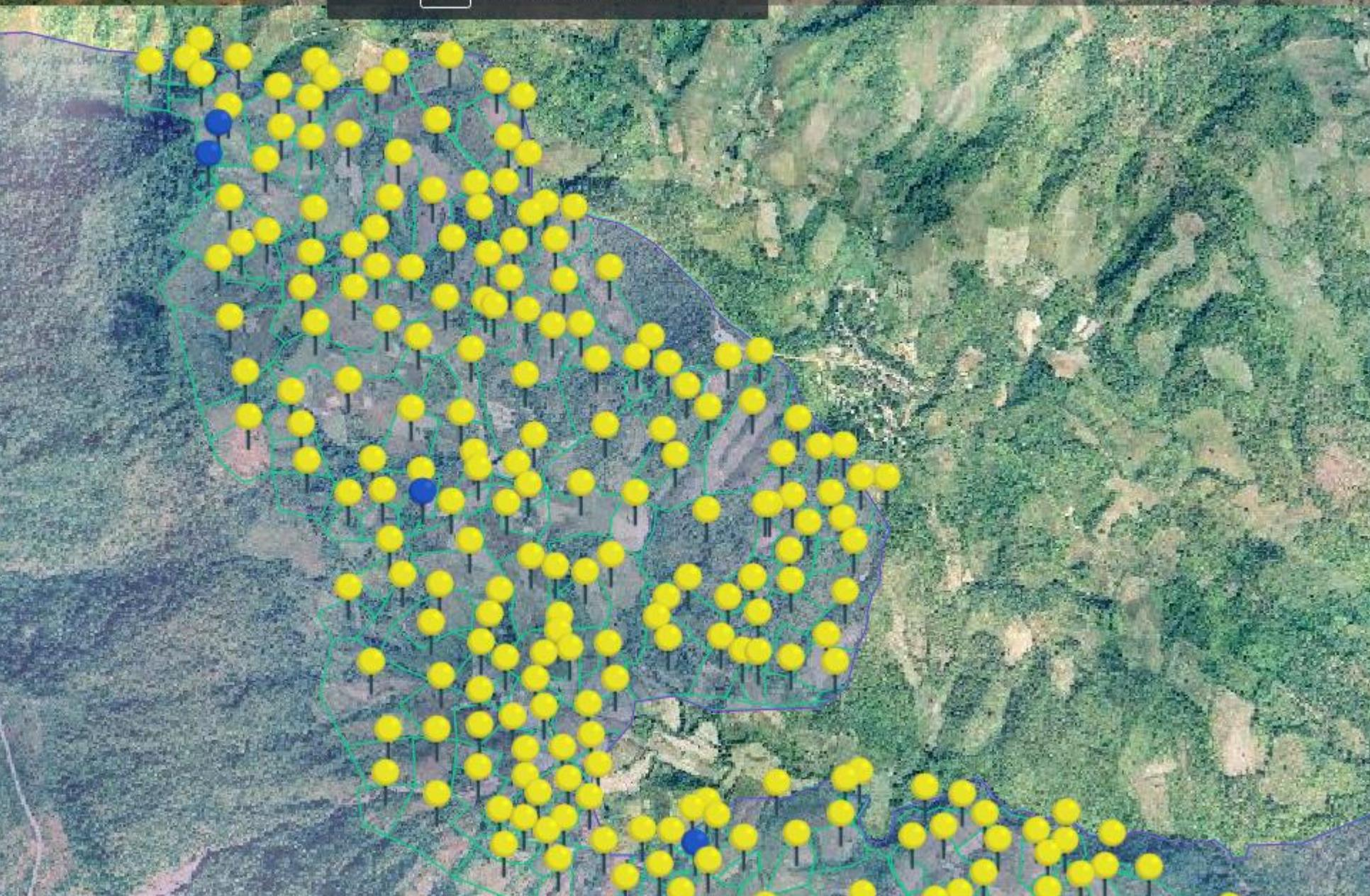
สำนักบริหารพื้นที่อนุรักษ์ที่ 3 (บ้านโป่ง)
ได้เพิ่มข้อมูลใหม่ในระบบ | อช.เขา
แหลม/701 - 3 hours ago


100 ปี กรมป่าไม้ (ป่าทบเนบ) ได้ตรวจสอบ
ข้อมูลของ ส่วนรุกชาติ100 ปี

- วิสุทธิ์ เมืองเจริญ
- สำนักบริหารพื้นที่อนุรักษ์ที่ 3 (บ้านโป่ง)
- November
- ACTIVE NOW (3)

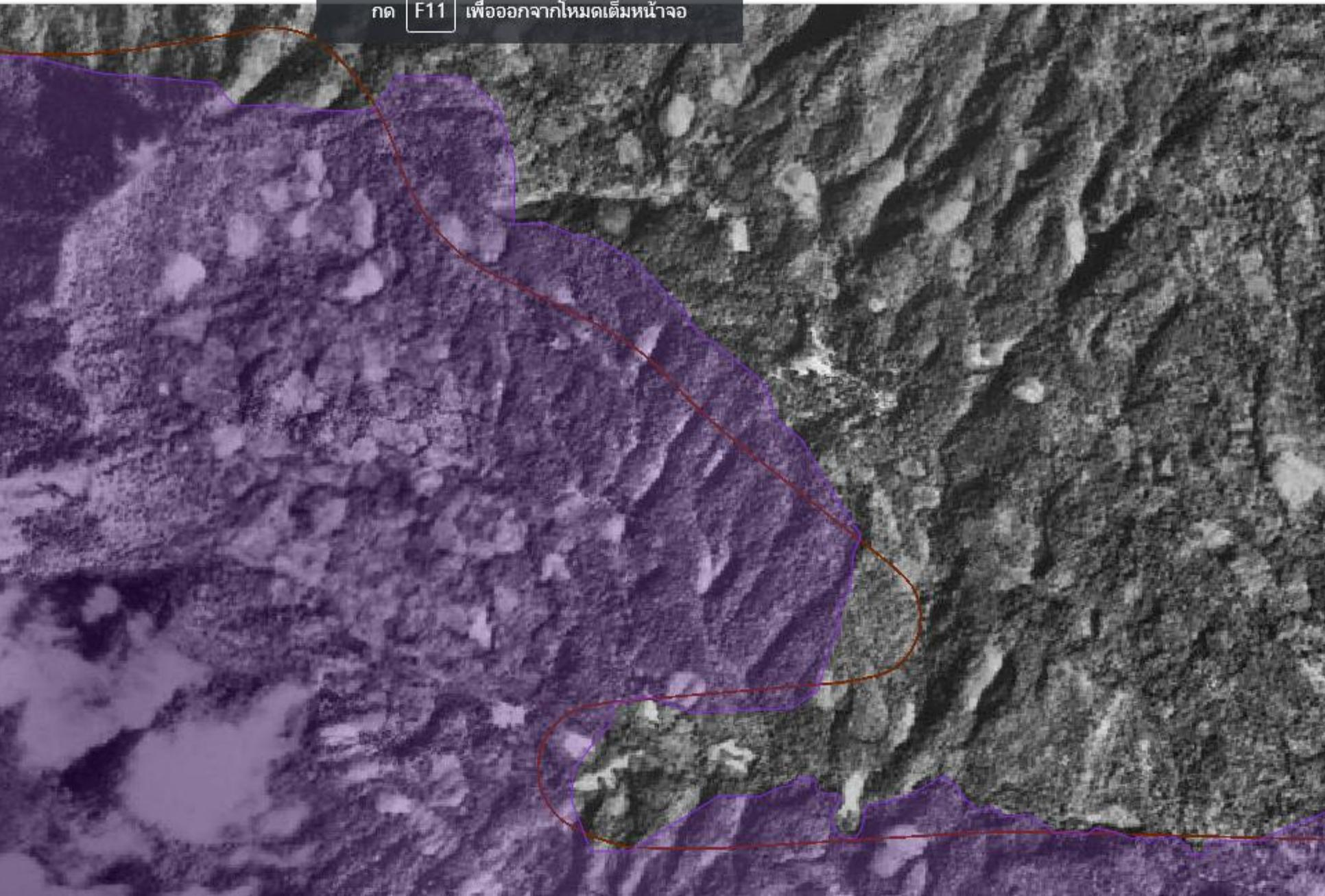


กด **F11** เพื่อออกจากโหมดเต็มหน้าจอ




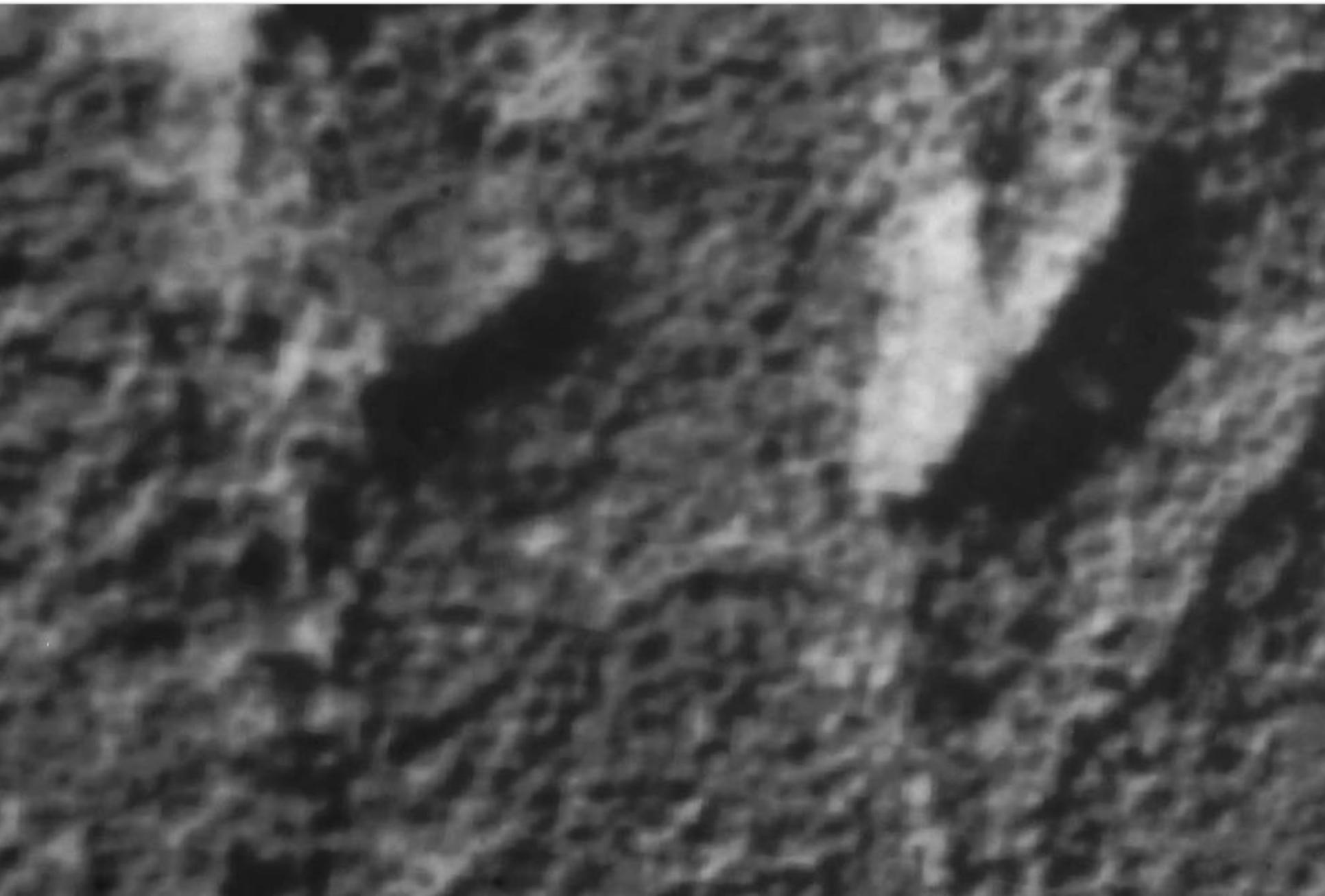


กด **F11** เพื่อออกจากโหมดเต็มหน้าจอ



กด **F11** เพื่อออกจากโหมดเต็มหน้าจอ





**ความถูกต้อง ครบถ้วน แม่นยำของข้อมูล
ขึ้นอยู่กับเจ้าของข้อมูล นำเข้าในระบบ**